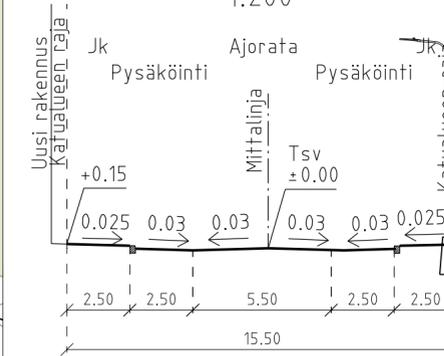
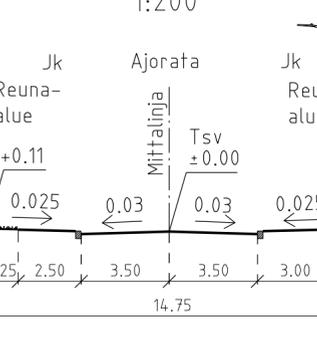



POIKKILEIKKAUS K-K
1:200



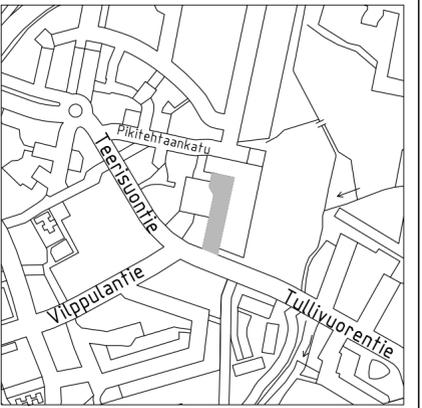
POIKKILEIKKAUS L-L
1:200



PIIRUSTUSMERKINNÄT

-  Ajorata/jalkakäytävä, asfaltti
-  Lehtipensas ja perenna, matala
-  Nurmetus
-  Noppakiveys, harmaa/sekaväri
-  Nupukiveys, sekaväri
-  3:n kiven noppakiviraita, harmaa
-  Reunatuki, luonnonkivi, harmaa
-  Reunatuki, luonnonkivi, madallettu/luiskattu, harmaa
-  Nykyinen lehtipuu 2 kpl
-  Poistettava puu 1 kpl
-  Valaisinpylväs

Katu kuivatetaan hulevesiviemäreillä, jotka liitetään Pikitehtaankadun hulevesiviemäriin



Jalkakäytävä 2.50
Pysäköinti 2.50
Ajorata 5.50
Pysäköinti 2.50
Jalkakäytävä 2.50

Reuna-alue 1.30
Jalkakäytävä 2.50
Ajorata 7.00
Jalkakäytävä 3.00
Reuna-alue 1.00



Helsinki		Kaupunkiympäristön toimiala		www.hel.fi sähköposti: etunimi.sukunimi@hel.fi	
KAUP.OSA, OSA-ALUE 38. Malmi, Ala-Malmi/Malmin lentokenttä					
TEERISUONKUJA					
Katusuunnitelma					
MK	LIITTY	NRO	KHS		
1:500	KORVAA	32145/1	KYLK		
1:200	KORVATTU	TASOKOORDINAATISTO: ETRS-GK25	HYV.	8.5.2024	Reetta Putkonen
	ASEMAKAAVA	12790	TARK.	8.5.2024	Ismo Rantanen
	LIIKENNES.	KORKEUSJÄRJESTELMÄ: NZ000	PROJ.	8.5.2024	Heikki Takainen
			HYV.	6.5.2024	Matti Eriksson
			TARK.	6.5.2024	Matti Eriksson
			LAAT.	6.5.2024	Nea Purontakanen



WSP Finland Oy
Pasilan asema-aukio 1, 13. krs
00520 Helsinki
Puh: 0207 864 11